

32 DE L'EST LYONNAIS À LA PORTE DE L'ISÈRE

Parcours A parcourir Altitude

42 km/h 40 km/h 38 km/h

-7,5				SAINT LAURENT DE MURE (RHONE)	FICTIF	12:30	12:30	12:30
0,0	165,6	240	RD 147E	TOUSSIEU	RÉEL	12:42	12:42	12:42
0,1	165,5	238	RD 149	carrefour RD 147E / RD 149		12:42	12:42	12:42
0,2	165,4	237	VC	rond point RD 149 / chemin de Porte		12:42	12:42	12:42
2,5	163,1	227	RD 151	carrefour chemin de Porte / RD 151		12:45	12:45	12:45
6,8	158,8	323	RD 53	département de l'Isère		12:51	12:52	12:52
8,0	157,6	364	"	VALENCIN		12:53	12:54	12:54
8,8	156,8	346	RD 36 A	rond point RD 53 / RD 36 A (route de Valencin)		12:54	12:55	12:55
12,4	153,2	255		SAINT JUST CHALEYSSIN		12:59	13:00	13:01
12,8	152,8	240	RD 36	carrefour à feux RD 36 A / RD 36		13:00	13:01	13:02
16,0	149,6	223	RD 36 B	rond point RD 36 / RD 36 B		13:04	13:06	13:07
18,6	147,0	274	VC	croisement RD 36 B / route de la Feyta		13:08	13:09	13:11
21,5	144,1	302	"	SERPAIZE		13:12	13:14	13:15
21,9	143,7	308	"	croisement C 2 (route du Village) / route du Méridien		13:13	13:14	13:16
24,2	141,4	194	"	croisement route de la Rava / RD 75 / chemin de la Raie Brunet		13:16	13:18	13:20
25,7	139,9	193	VC	croisement chemin de la Raie Brunet / chemin de la Revolée		13:18	13:20	13:22
26,9	138,7	198	"	croisement chemin de la Viallière /chemin de Grégencieux		13:20	13:22	13:24
29,0	136,6	208	"	SEPTÈME		13:23	13:25	13:27
32,7	132,9	242	RD 38	croisement rue des Petits Potaches / RD 38 / route de Oytier St Oblas		13:28	13:31	13:33
34,8	130,8	354	RD 38	côte de Septème 3ème catégorie	GPM	13:31	13:34	13:36
37,9	127,7	266	"	MOIDIEU DETOURBE		13:36	13:38	13:41
38,4	127,2	265	VC	croisement RD38(route du Vernéa) / VC (route de la Détourbe)		13:36	13:39	13:42
40,2	125,4	283	"	lieu dit la Détourbe à Moidieu		13:39	13:42	13:45
41,2	124,4	290	RD 53 B	carrefour rte de Moidieu / RD 502 / RD 53 B (rte de Beauvoir de Marc)		13:40	13:43	13:47
41,5	124,1	287	C 12	croisement RD 53 B / C 12 (chemin de Fonteneau)		13:41	13:44	13:47
41,7	123,9	281	"	croisement C 12 / RD 502		13:41	13:44	13:47
41,9	123,7	284	RD 41 D	croisement C 12 (route de Meyssiez) / RD 41 D (route des cerisiers)		13:41	13:44	13:48
46,7	118,9	379	"	VILLENEUVE DE MARC		13:48	13:52	13:55
46,8	118,8	385	RD 41 D	VILLENEUVE DE MARC Sprint en Or Bilouterie POLLARD	PRIME	13:51	13:55	13:59
48,8	116,8	422	VC	carrefour RD 41 D / RD 41 / route de Serpollier		13:56	14:00	14:04
52,3	113,3	381	RD 518	croisement chemin du Miraillet / RD 518		13:57	14:00	14:05
52,6	113,0	376	RD 502	rond point RD 518 / RD 502		13:58	14:02	14:06
53,4	112,2	391	"	SAINT JEAN DE BOURNAY		13:58	14:02	14:06
53,6	112,0	393	"	carrefour RD 502 / RD 126 / RD 522		14:04	14:08	14:13
57,8	107,8	464	"	CHATONNAY rond point RD 502 / RD 56 B		14:07	14:11	14:15
59,5	106,1	483	"	lieu dit Saint Christophe à Châtonnay		14:07	14:11	14:16
59,7	105,9	492	C 2	croisement RD 502 / C 2 (rue du 11 novembre 1918)		14:08	14:12	14:17
60,3	105,3	465	RD 56	croisement boulevard du 19 mars 1962 / RD 56		14:10	14:14	14:19
61,9	103,7	490	"	SAINT ANNE SUR GERVONDE		14:16	14:21	14:26
66,1	99,5	467	RD 56	TRAMOLE		14:22	14:27	14:32
70,2	95,4	370	C 6	lieu dit la Combe des Eparres aux Eparres croisement RD 56 / C6 (ch du Vientin)		14:23	14:28	14:34
71,3	94,3	445	RD 23 A	LES EPARRES croisement C6 (ch du Vientin) / RD 23 A (route du Village)		14:25	14:30	14:35
72,1	93,5	475	"	croisement RD 23 A (route du Village) / route de Culin		14:25	14:30	14:36
72,4	93,2	486	"	croisement route de Culin / chemin du Zéret		14:25	14:30	14:36
72,5	93,1	487	VC	côte des Eparres 3ème catégorie	GPM	14:25	14:30	14:36
72,6	93,0	487	"	croisement chemin du Zéret / chemin des Papagères		14:26	14:31	14:37
73,0	92,6	475	"	croisement chemin des Papagères / route de Berthon		14:31	14:36	14:42
76,6	89,0	323	RD 59	carrefour route des Trappes / RD 59 / RD 522		14:32	14:37	14:43
77,0	88,6	328	C 2	croisement RD 522 / C 2 (route de la Dra)		14:34	14:40	14:46
79,0	86,6	440	RD 23	rond point chemin de Paternos / RD 23		14:35	14:41	14:47
79,5	86,1	455	RD 23	côte de Maubec 3ème catégorie	GPM	14:38	14:44	14:50
81,4	84,2	462	"	CHEZENEUVE		14:42	14:48	14:55
83,6	82,0	448	VC	croisement RD 23 / route d'Artas		14:42	14:48	14:55
85,0	80,6	438	"	lieu dit Tarnézieux à Artas		14:44	14:51	14:57
86,0	79,6	433	RD 53	croisement C 7 (chemin de Tarnézieux) / RD 53		14:52	14:58	15:05
88,0	77,6	411	"	ARTAS		14:52	14:59	15:06
88,5	77,1	402	RD 126	carrefour RD 53 / RD 126		14:59	15:06	15:13
92,9	72,7	421	"	lieu dit le Bois de Roche à Roche		14:59	15:06	15:13
93,1	72,5	419	VC	croisement RD 126 / route du Vieux Bois de Roche		14:59	15:06	15:14







Rhône Alpes Isère Tour

ITINÉRAIRE : ST LAURENT DE MURE / ST LAURENT DE MURE

33

Parcours A parcourir Altitude

42 km/h 40 km/h 38 km/h

Parcours	A parcourir	Altitude				42 km/h	40 km/h	38 km/h
93,4	72,2	420	"	croisement route du Vieux Bois de Roche / route de la Forêt de St Georges		15:03	15:10	15:18
96,2	69,4	391	"	croisement route de la Forêt de St Georges /chemin de la Butte		15:04	15:11	15:19
96,6	69,0	401	"	croisement chemin de la Butte / chemin de la Tiercerie		15:07	15:15	15:23
97,0	68,6	401	VC	SAINT GEORGES D'ESPERANCHE	ravitaillement	15:09	15:16	15:24
99,0	66,6	377	RD 53 F	carrefour chemin de la Froide / RD 518 / D 53 F		15:09	15:16	15:25
99,9	65,7	402	"	SAINT GEORGES D'ESPERANCHE		15:15	15:22	15:31
100,2	65,4	400	RD 53	carrefour RD 53 F (route des Ayes) / RD 53 (rue des Alpes)		15:18	15:26	15:35
104,0	61,6	290	"	rond point de Lafayette RD 53 / RD 75 / RD 36		15:19	15:27	15:36
106,6	59,0	353	"	VALENCIN		15:23	15:31	15:40
107,4	58,2	360	RD 53 A	carrefour RD 53 / RD 53 A		15:24	15:32	15:41
110,1	55,5	334	"	HEYRIEUX		15:24	15:32	15:41
110,3	55,3	327	RD 53A	croisement RD 53 A / route des Oranges	entrée circuit	15:25	15:33	15:42
110,8	54,8	299	"	croisement RD 53 A (place Gambetta) / rue Victor Hugo		15:26	15:34	15:43
111,5	54,1	304	RD 518	croisement rue Victor Hugo / RD 518		15:26	15:34	15:43
111,8	53,8	289	RD 76	rond point RD 518 / RD 76 (avenue de l'Europe)		15:27	15:35	15:44
112,1	53,5	291	RD 76	HEYRIEUX (avenue de l'Europe)	SPRINT	15:29	15:37	15:46
112,6	53,0	291	VC	croisement RD 76 (avenue de l'Europe) / chemin de Savoyan		15:32	15:41	15:50
113,9	51,7	281	RD 53 A	croisement chemin de Savoyan / RD 53 A		15:33	15:42	15:51
116,3	49,3	278	"	carrefour RD 53 A / RD 53 D		15:36	15:45	15:55
117,2	48,4	272	RD 153	département du Rhône		15:37	15:45	15:55
119,2	46,4	270	"	SAINT LAURENT DE MURE		15:38	15:47	15:57
119,5	46,1	291	VC	croisement RD 153 / avenue du Mont Blanc		15:38	15:47	15:57
120,4	45,2	292	"	St LAURENT DE MURE avenue du Mont Blanc premier passage sur la ligne	CT = 2	15:39	15:48	15:57
120,6	45,0	291	"	croisement avenue du Mont Blanc / avenue du Grand de Vents		15:42	15:51	16:00
120,9	44,7	289	"	croisement avenue du Grand de Vents / rue du Chateau d'Eau		15:44	15:53	16:03
122,9	42,7	258	"	passage à niveau		15:44	15:53	16:03
124,7	40,9	252	"	SAINT PIERRE DE CHANDIEU croisement ch de Satolas / RD 518		15:46	15:55	16:06
124,8	40,8	252	"	croisement chemin de Satolas / chemin de la Bouvière		15:47	15:56	16:06
126,2	39,4	246	"	rond point chemin de la Bouvière / rue du Stade		15:47	15:56	16:07
126,4	39,2	248	"	croisement rue du Stade / RD 149 / rue des Roses		15:47	15:57	16:07
126,8	38,8	249	"	croisement rue des Roses / chemin de la Madone		15:49	15:58	16:08
126,9	38,7	261	"	croisement chemin de la Madone / chemin de la Chapelle St Thomas		15:50	15:59	16:09
127,8	37,8	322	"	croisement chemin de la Chapelle St Thomas / chemin des Crêtes		15:53	16:02	16:13
128,6	37,0	343	VC	côte de Saint Pierre de Chandieu 3ème catégorie	GPM	15:55	16:05	16:16
130,8	34,8	322	"	croisement chemin des Crêtes / chemin du Rajat / chemin des Oranges		15:56	16:06	16:16
132,7	32,9	323	"	HEYRIEUX (département de l'Isère)		15:57	16:06	16:17
132,9	32,7	327	RD 53 A	croisement chemin des Oranges / RD 53 A (deuxième passage)		15:58	16:07	16:18
133,4	32,2	299	VC	croisement RD 53 A (place Gambetta) / rue Victor Hugo		15:58	16:08	16:19
134,1	31,5	304	RD 518	croisement rue Victor Hugo / RD 518		15:58	16:08	16:19
134,4	31,2	289	RD 76	rond point RD 518 / RD 76 (avenue de l'Europe)		15:59	16:09	16:20
134,7	30,9	291	RD 76	HEYRIEUX (avenue de l'Europe)	SPRINT	16:01	16:11	16:22
135,2	30,4	291	VC	croisement RD 76 (avenue de l'Europe) / chemin de Savoyan		16:04	16:15	16:26
136,5	29,1	281	RD 53 A	croisement chemin de Savoyan / RD 53 A		16:06	16:16	16:27
138,9	26,7	278	"	carrefour RD 53 A / RD 53 D		16:09	16:19	16:30
139,8	25,8	272	RD 153	département du Rhône		16:09	16:19	16:31
141,8	23,8	270	"	SAINT LAURENT DE MURE		16:10	16:21	16:32
142,1	23,5	291	VC	croisement RD 153 / avenue du Mont Blanc		16:14	16:24	16:36
143,0	22,6	292	"	SAINT LAURENT DE MURE deuxième passage sur la ligne	CT = 1	16:22	16:33	16:45
145,5	20,1	258	"	passage à niveau		16:31	16:42	16:55
151,2	14,4	343	VC	côte de Saint Pierre de Chandieu 3ème catégorie	GPM	16:43	16:55	17:08
165,6	0,0	292		SAINT LAURENT DE MURE arrivée au troisième passage sur la ligne	CT = 0			

ETAPE 2